

Приложение к распоряжению
Министерства имущественных
отношений и архитектуры
Ульяновской области
от « 28 » 12 2024 г. № 4278-од

Заказчик - Муниципальное автономное учреждение «Агентство городских инициатив»

**«Строительство автомобильной дороги по улице Маслова в
Засвияжском районе г. Ульяновска. III этап»**

ПРОЕКТ МЕЖЕВАНИЯ ТЕРРИТОРИИ

Том 3. Основная часть проекта межевания территории

135/22-ДПТ-3

Экз. №

Заказчик - Муниципальное автономное учреждение «Агентство городских инициатив»

**«Строительство автомобильной дороги по улице Маслова в
Засвияжском районе г. Ульяновска. III этап»**

ПРОЕКТ МЕЖЕВАНИЯ ТЕРРИТОРИИ

Том 3. Основная часть проекта межевания территории

135/22-ДПТ-3

Экз.№

Генеральный директор



Логинов С.С.

Обозначение	Наименование	Примечание
135/22-ДПТ-3-С	Содержание тома	
135/22-ДПТ-СП	Состав проекта	
135/22-ДПТ-3-ГЧ	Раздел 1. Проект межевания территории. Графическая часть	
135/22-ДПТ-3-ТЧ	Раздел 2. Проект межевания территории. Текстовая часть	

Инв. № подл.	Подпись и дата	Взам. инв №	135/22-ДПТ-3-С						Стадия	Лист	Листов
			Изм.	Колуч	Лист	№ док	Подпись	Дата			
								Проект межевания территории Книга 3. Содержание	П	1	1
Разраб.	Иванов	<i>[Подпись]</i>	03.23								
Проверил	Пепеляева	<i>[Подпись]</i>	03.23								
ГИП	Логинов	<i>[Подпись]</i>	03.23								
Н.контр.	Иванов	<i>[Подпись]</i>	03.23								
УТВ	Логинов	<i>[Подпись]</i>	03.23	ООО «Базис» Самара, 2023 г.							

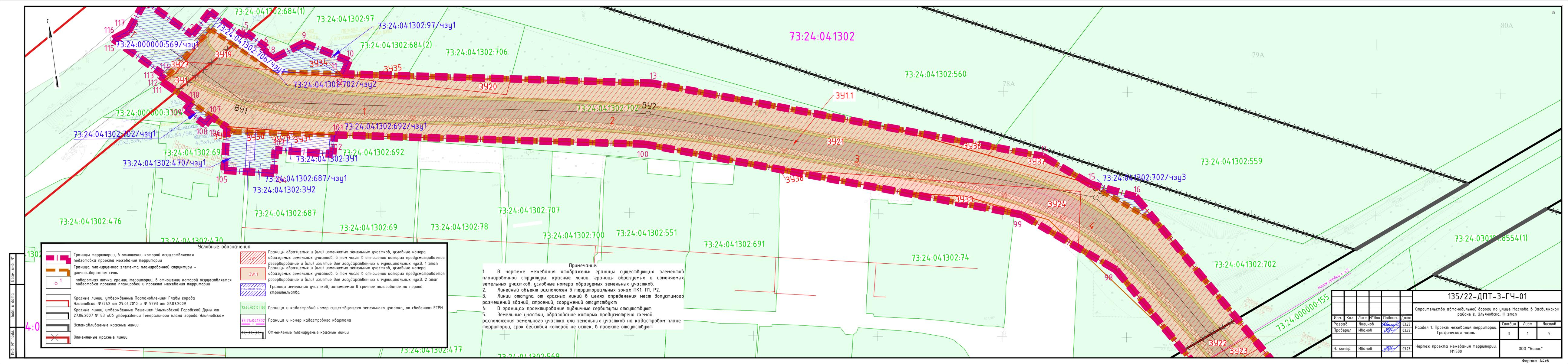
Номер тома	Обозначение	Наименование	Примечание
ПРОЕКТ ПЛАНИРОВКИ ТЕРРИТОРИИ			
Том 1. Основная часть проекта планировки территории			
1	135/22-ДПТ-1-ГЧ	Раздел 1. Проект планировки территории. Графическая часть	
1	135/22-ДПТ-1-ТЧ	Раздел 2. Положение о размещении линейных объектов	
Том 2. Материалы по обоснованию проекта планировки территории			
2	135/22-ДПТ-2-ГЧ	Раздел 3. Материалы по обоснованию проекта планировки территории. Графическая часть	
2	135/22-ДПТ-2-ТЧ	Раздел 4. Материалы по обоснованию проекта планировки территории. Пояснительная записка	
ПРОЕКТ МЕЖЕВАНИЯ ТЕРРИТОРИИ			
Том 3. Основная часть проекта межевания территории			
3	135/22-ДПТ-3-ГЧ	Раздел 1. Проект межевания территории. Графическая часть	
3	135/22-ДПТ-3-ТЧ	Раздел 2. Проект межевания территории. Текстовая часть	
Том 4. Материалы по обоснованию проекта межевания территории			
4	135/22-ДПТ-4-ГЧ	Раздел 3. Материалы по обоснованию проекта межевания территории. Графическая часть	
4	135/22-ДПТ-4-ТЧ	Раздел 4. Материалы по обоснованию проекта межевания территории. Пояснительная записка	
135/22-ДПТ-СП			
Состав проекта			
ООО «Базис» Самара, 2023 г.			

Инв. № подл.	Подпись и дата	Взам. инв №

Изм.	Колуч	Лист	№ док	Подпись	Дата	Стадия	Лист	Листов
Разраб.	Иванов				03.23	П	1	1
Проверил	Пепеляева				03.23			
ГИП	Логинов				03.23			
Н.контр.	Иванов				03.23			
УТВ	Логинов				03.23			

Обозначение	Наименование	Примечание
135/22-ДПТ-3-ГЧ	Ведомость документов графической части	
135/22-ДПТ-3-ГЧ -01	Чертеж проекта межевания территории	

Инв. № подл.	Подпись и дата	Взам. инв №	135/22-ДПТ-3-ГЧ						Стадия	Лист	Листов
			Изм.	Колуч	Лист	№ док	Подпись	Дата			
			Разраб.	Иванов		03.23	Ведомость документов графической части	П	1	1	
			Проверил	Пепеляева		03.23					
			ГИП	Логинов		03.23					
			Н.контр.	Иванов		03.23					
			Утв	Логинов		03.23					
								ООО «Базис» Самара, 2023 г.			



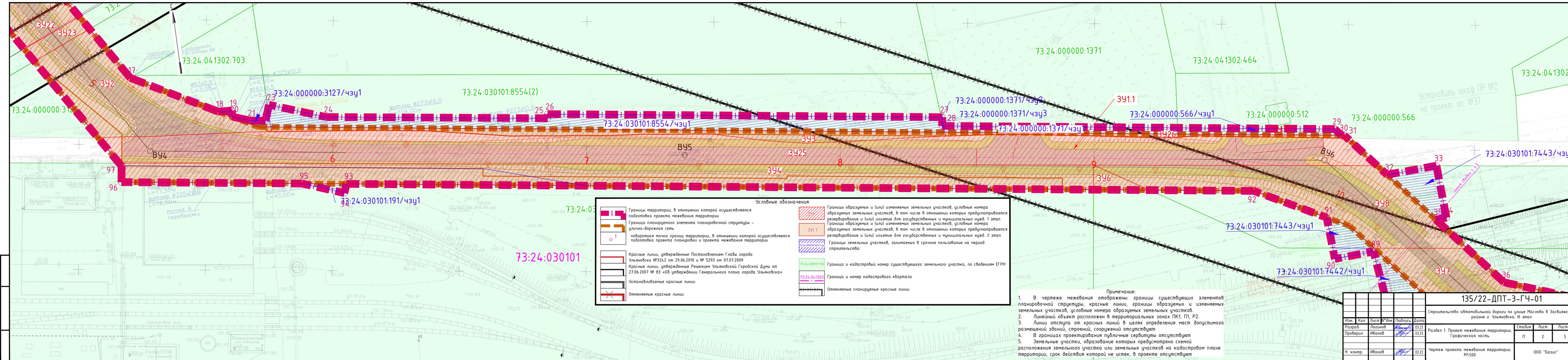
Условные обозначения

	Границы территории, в отношении которой осуществляется подготовка проекта межевания территории		Границы образуемых и (или) изменяемых земельных участков, условные номера образуемых земельных участков, в том числе в отношении которых предусматривается резервирование и (или) изъятие для государственных и муниципальных нужд. 1 этап
	Граница планируемого элемента планировочной структуры - улично-дорожная сеть		Границы образуемых и (или) изменяемых земельных участков, условные номера образуемых земельных участков, в том числе в отношении которых предусматривается резервирование и (или) изъятие для государственных и муниципальных нужд. 2 этап
	Поворотная точка границ территории, в отношении которой осуществляется подготовка проекта планировки и проекта межевания территории		Границы земельных участков, занимаемых в срочное пользование на период строительства
	Красные линии, утвержденные Постановлением Главы города Ульяновска №3242 от 29.06.2010 и № 5293 от 07.07.2009		Граница и кадастровый номер существующего земельного участка, по сведениям ЕГРН
	Красные линии, утвержденные Решением Ульяновской Городской Думы от 27.06.2007 № 83 «Об утверждении Генерального плана города Ульяновска»		Граница и номер кадастрового квартала
	Устанавливаемые красные линии		Отменяемые планируемые красные линии
	Отменяемые красные линии		

Примечание:

- В чертеже межевания отображены: границы существующих элементов планировочной структуры, красные линии, границы образуемых и изменяемых земельных участков, условные номера образуемых земельных участков.
- Линейный объект расположен в территориальных зонах ПК1, П1, Р2.
- Линии отступа от красных линий в целях определения мест допустимого размещения зданий, строений, сооружений отсутствуют.
- В границах проектирования публичные сервитуты отсутствуют.
- Земельные участки, образование которых предусмотрено схемой расположения земельного участка или земельных участков на кадастровом плане территории, срок действия которой не истек, в проекте отсутствуют.

135/22-ДПТ-3-ГЧ-01				
Строительство автомобильной дороги по улице Маслова в Засвияжском районе г. Ульяновска. III этап				
Изм.	Кол.	Лист № док.	Подпись	Дата
Разраб.	Лозинов	03.23		03.23
Проверил	Иванов	03.23		03.23
Н. контр.	Иванов	03.23		03.23
Раздел 1. Проект межевания территории. Графическая часть			Стадия	Лист
Чертеж проекта межевания территории. М1:500			П	1
			Листов	5
			000 "Базис"	
Формат А4х6				



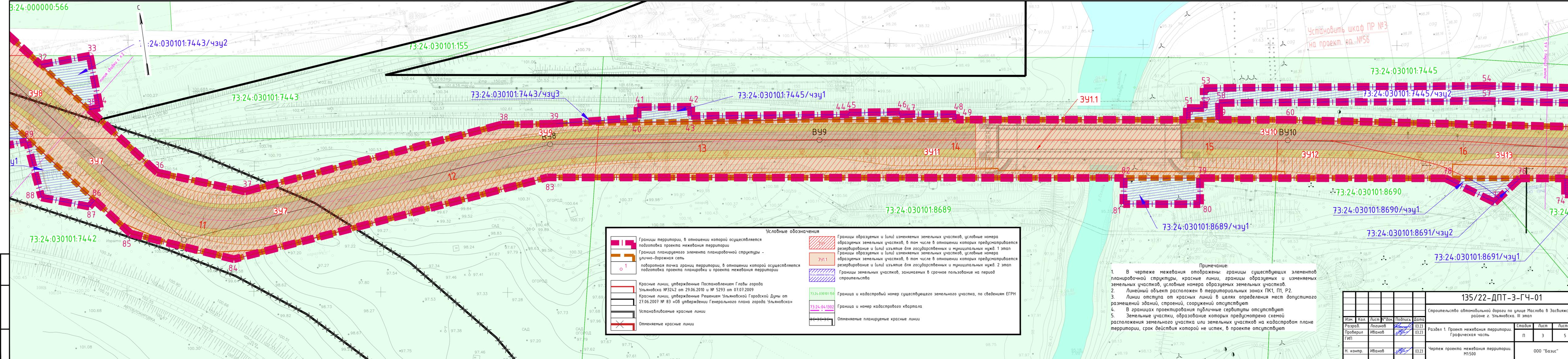
Условные обозначения

	Границы территории, в отношении которой осуществляется подготовка проекта межевания территории		Границы образуемых и (или) изменяемых земельных участков, условные номера образуемых земельных участков, в том числе в отношении которых предусматривается резервирование и (или) изъятие для государственных и муниципальных нужд. 1 этап
	Граница планируемого элемента планировочной структуры - улично-дорожная сеть		Границы образуемых и (или) изменяемых земельных участков, условные номера образуемых земельных участков, в том числе в отношении которых предусматривается резервирование и (или) изъятие для государственных и муниципальных нужд. 2 этап
	поворотная точка границ территории, в отношении которой осуществляется подготовка проекта планировки и проекта межевания территории		Границы земельных участков, занимаемых в срочное пользование на период строительства
	Красные линии, утвержденные Постановлением Главы города Ульяновска №3242 от 29.06.2010 и № 5293 от 07.07.2009		Граница и кадастровый номер существующего земельного участка, по сведениям ЕГРН
	Красные линии, утвержденные Решением Ульяновской Городской Думы от 27.06.2007 № 83 «Об утверждении Генерального плана города Ульяновска»		Граница и номер кадастрового квартала
	Устанавливаемые красные линии		Отменяемые планируемые красные линии

Примечание:

- В чертеже межевания отображены: границы существующих элементов планировочной структуры, красные линии, границы образуемых и изменяемых земельных участков, условные номера образуемых земельных участков.
- Линейный объект расположен в территориальных зонах ПК1, П1, Р2.
- Линии отступа от красных линий в целях определения мест допустимого размещения зданий, строений, сооружений отсутствуют.
- В границах проектирования публичные сервитуты отсутствуют.
- Земельные участки, образование которых предусмотрено схемой расположения земельного участка или земельных участков на кадастровом плане территории, срок действия которой не истек, в проекте отсутствуют.

135/22-ДПТ-3-ГЧ-01			
Строительство автомобильной дороги по улице Маслова в Засвияжском районе г. Ульяновска. III этап			
Изм.	Кол.	Лист № док	Подпись
Разраб.	Лозинов	03.23	
Проверил	Иванов	03.23	
Н. контр.	Иванов	03.23	
Раздел 1. Проект межевания территории. Графическая часть		Стадия	Лист
		П	2
Чертеж проекта межевания территории. М1:500		Листов	
		5	
		000 "Базис"	



B:24:000000:566

73:24:030101:7443/чзч2

73:24:030101:155

73:24:030101:7443

73:24:030101:7443/чзч3

73:24:030101:7445/чзч1

73:24:030101:7445

73:24:030101:7445/чзч2

73:24:030101:8690

73:24:030101:8690/чзч1

73:24:030101:8691/чзч2

73:24:030101:8691/чзч1

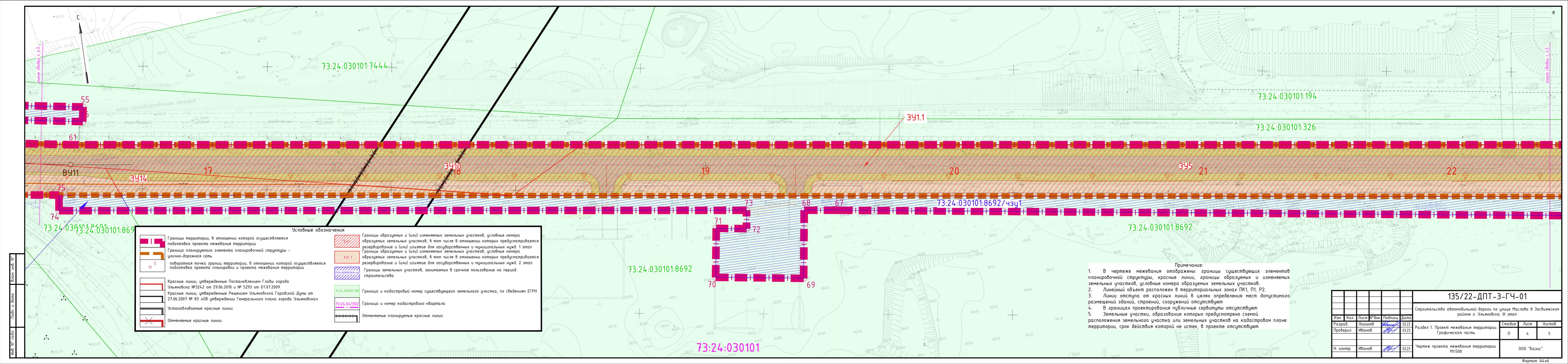
Условные обозначения

	Границы территории, в отношении которой осуществляется подготовка проекта межевания территории		Границы образуемых и (или) изменяемых земельных участков, условные номера образуемых земельных участков, в том числе в отношении которых предусматривается резервирование и (или) изъятие для государственных и муниципальных нужд. 1 этап
	Граница планируемого элемента планировочной структуры – улично-дорожная сеть		Границы образуемых и (или) изменяемых земельных участков, условные номера образуемых земельных участков, в том числе в отношении которых предусматривается резервирование и (или) изъятие для государственных и муниципальных нужд. 2 этап
	поворотная точка границ территории, в отношении которой осуществляется подготовка проекта планировки и проекта межевания территории		Границы земельных участков, занимаемых в срочное пользование на период строительства
	Красные линии, утвержденные Постановлением Главы города Ульяновска №3242 от 29.06.2010 и № 5293 от 07.07.2009		Граница и кадастровый номер существующего земельного участка, по сведениям ЕГРН
	Красные линии, утвержденные Решением Ульяновской Городской Думы от 27.06.2007 № 83 «Об утверждении Генерального плана города Ульяновска»		Граница и номер кадастрового квартала
	Устанавливаемые красные линии		Отменяемые планируемые красные линии
	Отменяемые красные линии		

Примечание:

- В чертеже межевания отображены: границы существующих элементов планировочной структуры, красные линии, границы образуемых и изменяемых земельных участков, условные номера образуемых земельных участков.
- Линейный объект расположен в территориальных зонах ПК1, П1, Р2.
- Линии отступа от красных линий в целях определения мест допустимого размещения зданий, строений, сооружений отсутствуют
- В границах проектирования публичные сервитуты отсутствуют
- Земельные участки, образование которых предусмотрено схемой расположения земельного участка или земельных участков на кадастровом плане территории, срок действия которой не истек, в проекте отсутствуют

135/22-ДПТ-3-ГЧ-01			
Строительство автомобильной дороги по улице Маслова в Засвияжском районе г. Ульяновска. III этап			
Изм.	Кол.	Лист № док	Подпись
Разраб.	Логинов	03.23	
Проверил	Иванов	03.23	
ГИП			
Н. контр.	Иванов	03.23	
Раздел 1. Проект межевания территории. Графическая часть			Стация
Чертеж проекта межевания территории. М1:500			Лист
			Листов
			П
			3
			5
			000 "Базис"



Условные обозначения

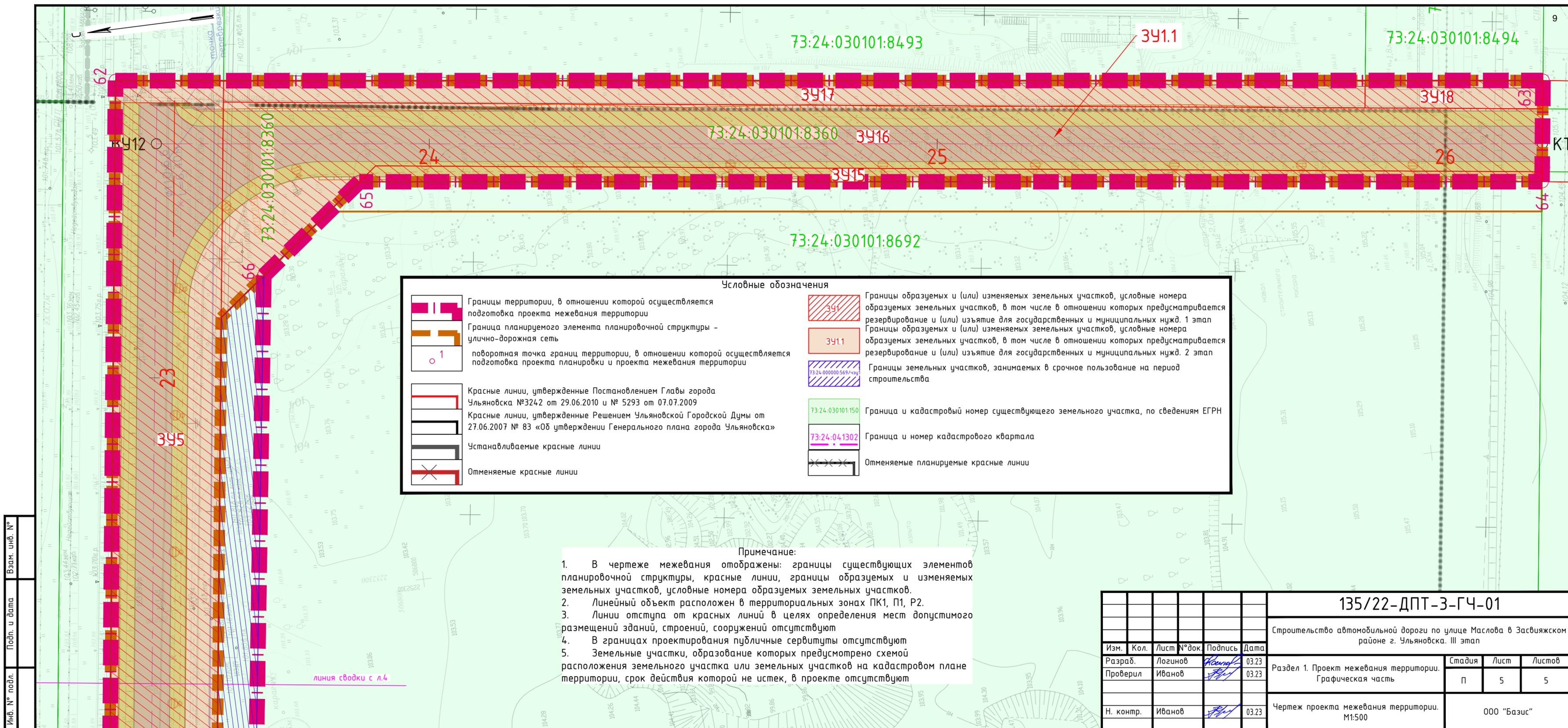
	Границы территории, в отношении которой осуществляется подготовка проекта межевания территории		Границы образуемых и (или) изменяемых земельных участков, условные номера образуемых земельных участков, в том числе в отношении которых предусматривается резервирование и (или) изъятие для государственных и муниципальных нужд. 1 этап
	Граница планируемого элемента планировочной структуры - улично-дорожная сеть		Границы образуемых и (или) изменяемых земельных участков, условные номера образуемых земельных участков, в том числе в отношении которых предусматривается резервирование и (или) изъятие для государственных и муниципальных нужд. 2 этап
	поворотная точка границ территории, в отношении которой осуществляется подготовка проекта планировки и проекта межевания территории		Границы земельных участков, занимаемых в срочное пользование на период строительства
	Красные линии, утвержденные Постановлением Главы города Ульяновска №3242 от 29.06.2010 и № 5293 от 07.07.2009		Граница и кадастровый номер существующего земельного участка, по сведениям ЕГРН
	Красные линии, утвержденные Решением Ульяновской Городской Думы от 27.06.2007 № 83 «Об утверждении Генерального плана города Ульяновска»		Граница и номер кадастрового квартала
	Устанавливаемые красные линии		Отменяемые планирующие красные линии
	Отменяемые красные линии		

Примечание:

1. В чертеже межевания отображены: границы существующих элементов планировочной структуры, красные линии, границы образуемых и изменяемых земельных участков, условные номера образуемых земельных участков.
2. Линейный объект расположен в территориальных зонах ПК1, П1, Р2.
3. Линии отступа от красных линий в целях определения мест допустимого размещения зданий, строений, сооружений отсутствуют
4. В границах проектирования публичные сервитуты отсутствуют
5. Земельные участки, образование которых предусмотрено схемой расположения земельного участка или земельных участков на кадастровом плане территории, срок действия которой не истек, в проекте отсутствуют

				135/22-ДПТ-3-ГЧ-01				
				Строительство автомобильной дороги по улице Маслова в Засвияжском районе г. Ульяновска. III этап				
Изм.	Кол.	Лист № док	Подпись	Дата	Раздел 1. Проект межевания территории. Графическая часть	Стация	Лист	Листов
Разраб.	Лозинов	03.23		03.23		П	4	5
Проверил	Иванов			03.23	Чертеж проекта межевания территории. М1:500	ООО "Базис"		
Н. контр.	Иванов			03.23				

Инв. № подл. Попр. и дата. Взам. инв. №



Условные обозначения

	Границы территории, в отношении которой осуществляется подготовка проекта межевания территории		Границы образуемых и (или) изменяемых земельных участков, условные номера образуемых земельных участков, в том числе в отношении которых предусматривается резервирование и (или) изъятие для государственных и муниципальных нужд. 1 этап
	Граница планируемого элемента планировочной структуры - улично-дорожная сеть		Границы образуемых и (или) изменяемых земельных участков, условные номера образуемых земельных участков, в том числе в отношении которых предусматривается резервирование и (или) изъятие для государственных и муниципальных нужд. 2 этап
	поворотная точка границ территории, в отношении которой осуществляется подготовка проекта планировки и проекта межевания территории		Границы земельных участков, занимаемых в срочное пользование на период строительства
	Красные линии, утвержденные Постановлением Главы города Ульяновска №3242 от 29.06.2010 и № 5293 от 07.07.2009		Граница и кадастровый номер существующего земельного участка, по сведениям ЕГРН
	Красные линии, утвержденные Решением Ульяновской Городской Думы от 27.06.2007 № 83 «Об утверждении Генерального плана города Ульяновска»		Граница и номер кадастрового квартала
	Устанавливаемые красные линии		Отменяемые планируемые красные линии
	Отменяемые красные линии		

Примечание:

- В чертеже межевания отображены: границы существующих элементов планировочной структуры, красные линии, границы образуемых и изменяемых земельных участков, условные номера образуемых земельных участков.
- Линейный объект расположен в территориальных зонах ПК1, П1, Р2.
- Линии отступа от красных линий в целях определения мест допустимого размещения зданий, строений, сооружений отсутствуют
- В границах проектирования публичные сервитуты отсутствуют
- Земельные участки, образование которых предусмотрено схемой расположения земельного участка или земельных участков на кадастровом плане территории, срок действия которой не истек, в проекте отсутствуют

Инв. № подл.	Подп. и дата	Взам. инв. №

135/22-ДПТ-3-ГЧ-01					
Строительство автомобильной дороги по улице Маслова в Засвияжском районе г. Ульяновска. III этап					
Изм.	Кол.	Лист	№ док.	Подпись	Дата
Разраб.		Логинов		<i>Логинов</i>	03.23
Проверил		Иванов		<i>Иванов</i>	03.23
Н. контр.		Иванов		<i>Иванов</i>	03.23
Раздел 1. Проект межевания территории. Графическая часть				Стадия	Лист
				П	5
Чертеж проекта межевания территории. М1:500				000 "Базис"	

Содержание

Обозначение	Наименование	Страница
А)	Перечень образуемых земельных участков	10-23
Б)	Перечень координат характерных точек образуемых земельных участков	24-32
В)	Сведения о границах территории, применительно к которой осуществляется подготовка проекта межевания.	33-35
Г)	Вид разрешенного использования образуемых земельных участков, предназначенных для размещения линейных объектов и объектов капитального строительства, проектируемых в составе линейного объекта, а также существующих земельных участков, занятых линейными объектами и объектами капитального строительства, входящими в состав линейных объектов, в соответствии с проектом планировки территории	36-38

Согласовано		

Взам. инв. №

Подп. и дата

Инв. № подл.

Изм.	Кол.уч.	Лист	№док.	Подп.	Дата
Разраб.		Логинов			03.23
Проверил		Иванов			03.23
Н. контр		Иванов			03.23

135/22-ДПТ-3-ТЧ

Раздел 2. Проект межевания территории. Текстовая часть	Стадия	Лист	Листов
	П	1	2
	ООО «Базис»		

Инв. № подл.	Подп. и дата	Взам. инв. №

Изм.	Кол.уч.	Лист	№блок.	Подп.	Дата	135/22-ДПТ-3-ТЧ	Условные номера образуемого земельного участка	Кадастровый номер участка, из которого образуется земельный участок	Площадь образуемого участка, м2	Способ образования земельного участка	Сведения об отнесении (неотнесении) образуемых участков к территориям общего пользования	Сведения об отнесении образуемого земельного участка к определенной категории земель
							ЗУ8	73:24:030101:7443	2 074	Образование земельного участка из земель, находящихся в государственной или муниципальной собственности	Образуемый земельный участок отнесен к территории общего пользования	Земли населенных пунктов
							ЗУ9	73:24:030101:7443	299	Образование земельного участка из земель, находящихся в государственной или муниципальной собственности	Образуемый земельный участок отнесен к территории общего пользования	Земли населенных пунктов
							ЗУ10	73:24:030101:7445	5 910	Образование земельного участка из земель, находящихся в государственной или муниципальной собственности	Образуемый земельный участок отнесен к территории общего пользования	Земли населенных пунктов
							ЗУ11	73:24:030101:8689	4 052	Образование земельных участков путем раздела	Образуемый земельный участок отнесен к территории общего пользования	Земли населенных пунктов
							ЗУ12	73:24:030101:8690	787	Образование земельных участков путем раздела	Образуемый земельный участок отнесен к территории общего пользования	Земли населенных пунктов
							ЗУ13	73:24:030101:8691	1 104	Образование земельных участков путем раздела	Образуемый земельный участок отнесен к территории общего пользования	Земли населенных пунктов
							ЗУ14	73:24:030101:8692	857	Образование земельных участков путем раздела	Образуемый земельный участок отнесен к территории общего пользования	Земли населенных пунктов

Инв. № подл.	Подп. и дата	Взам. инв. №

Изм.	Кол.уч.	Лист	№п/ок.	Подп.	Дата	135/22-ДПТ-3-ТЧ	Условные номера образуемого земельного участка	Кадастровый номер участка, из которого образуется земельный участок	Площадь образуемого участка, м2	Способ образования земельного участка	Сведения об отнесении (неотнесении) образуемых участков к территориям общего пользования	Сведения об отнесении образуемого земельного участка к определенной категории земель
							ЗУ15	73:24:030101:8692	593	Образование земельных участков путем раздела	Образуемый земельный участок отнесен к территории общего пользования	Земли населенных пунктов
							ЗУ16	73:24:030101:8360	3 689	Образование земельного участка из земель, находящихся в государственной или муниципальной собственности	Образуемый земельный участок отнесен к территории общего пользования	Земли населенных пунктов
							ЗУ17	73:24:030101:8493	1 086	Образование земельных участков путем раздела	Образуемый земельный участок отнесен к территории общего пользования	Земли населенных пунктов
							ЗУ18	73:24:030101:8494	193	Образование земельных участков путем раздела	Образуемый земельный участок отнесен к территории общего пользования	Земли населенных пунктов
							ЗУ19	73:24:041302:706	248	Образование земельных участков путем раздела	Образуемый земельный участок отнесен к территории общего пользования	Земли населенных пунктов
							ЗУ20	73:24:041302:706	272	Образование земельных участков путем раздела	Образуемый земельный участок отнесен к территории общего пользования	Земли населенных пунктов
							ЗУ21	73:24:041302:702	9 337	Образование земельных участков путем раздела	Образуемый земельный участок отнесен к территории общего пользования	Земли населенных пунктов
							ЗУ22	73:24:000000:3304	213	Образование земельных участков путем раздела	Образуемый земельный участок отнесен к территории общего пользования	Земли населенных пунктов

135/22-ДПТ-3-ТЧ

5

Лист

13

Инв. № подл.	Подп. и дата	Взам. инв. №

Изм.	Кол.уч.	Лист	№блок.	Подп.	Дата	135/22-ДПГ-3-ГЧ	Условные номера образуемого земельного участка	Кадастровый номер участка, из которого образуется земельный участок	Площадь образуемого участка, м2	Способ образования земельного участка	Сведения об отнесении (неотнесении) образуемых участков к территориям общего пользования	Сведения об отнесении образуемого земельного участка к определенной категории земель
							ЗУ23	73:24:000000:155	159	Образование земельных участков путем раздела	Образуемый земельный участок отнесен к территории общего пользования	Земли населенных пунктов
							ЗУ24	73:24:041302	894	образование из земель государственная собственность на которые не разграничена	Образуемый земельный участок отнесен к территории общего пользования	Земли населенных пунктов
							ЗУ25	73:24:030101	5 681	образование из земель государственная собственность на которые не разграничена	Образуемый земельный участок отнесен к территории общего пользования	Земли населенных пунктов
							ЗУ26	73:24:000000:1371	96	Образование земельных участков путем раздела	Образуемый земельный участок отнесен к территории общего пользования	Земли населенных пунктов
							ЗУ27	73:24:000000:569	26	Образование земельного участка из земель, находящихся в государственной или муниципальной собственности	Образуемый земельный участок отнесен к территории общего пользования	Земли населенных пунктов
							ЗУ28	73:24:041302:470	14	Образование земельных участков путем раздела	Образуемый земельный участок отнесен к территории общего пользования	Земли населенных пунктов
							ЗУ29	73:24:041302:687	15	Образование земельных участков путем раздела	Образуемый земельный участок отнесен к территории общего пользования	Земли населенных пунктов
							ЗУ30	73:24:041302	6	образование из земель государственная собственность на которые не разграничена	Образуемый земельный участок отнесен к территории общего пользования	Земли населенных пунктов
6		Лист										

Инв. № подл.	Подп. и дата	Взам. инв. №

Изм.	Кол.уч.	Лист	№блок.	Подп.	Дата	135/22-ДПТ-3-ТЧ	Условные номера образуемого земельного участка	Кадастровый номер участка, из которого образуется земельный участок	Площадь образуемого участка, м2	Способ образования земельного участка	Сведения об отнесении (неотнесении) образуемых участков к территориям общего пользования	Сведения об отнесении образуемого земельного участка к определенной категории земель
							ЗУ31	73:24:041302	9	образование из земель государственная собственность на которые не разграничена	Образуемый земельный участок отнесен к территории общего пользования	Земли населенных пунктов
							ЗУ32	73:24:000000:566	59	Образование земельных участков путем раздела	Образуемый земельный участок отнесен к территории общего пользования	Земли населенных пунктов
							ЗУ33	73:24:041302:74	74	Образование земельных участков путем раздела	Образуемый земельный участок отнесен к территории общего пользования	Земли населенных пунктов
							ЗУ34	73:24:041302:97	0,50	Образование земельного участка из земель, находящихся в государственной или муниципальной собственности	Образуемый земельный участок отнесен к территории общего пользования	Земли населенных пунктов
							ЗУ35	73:24:041302:684	12	Образование земельных участков путем раздела	Образуемый земельный участок отнесен к территории общего пользования	Земли населенных пунктов
							ЗУ36	73:24:041302:560	78	Образование земельных участков путем раздела	Образуемый земельный участок отнесен к территории общего пользования	Земли населенных пунктов
							ЗУ37	73:24:041302:559	156	Образование земельных участков путем раздела	Образуемый земельный участок отнесен к территории общего пользования	Земли населенных пунктов
							ЗУ38	73:24:041302:691	0,46	Образование земельных участков путем раздела	Образуемый земельный участок отнесен к территории общего пользования	Земли населенных пунктов

135/22-ДПТ-3-ТЧ

7

Лист

15

Инв. № подл.	Подп. и дата	Взам. инв. №

Характеристики образуемых (изменяемых) земельных участков и их частей на период строительства (Земельные участки, необходимые на период выполнения работ без предоставления и установления сервитута)						
№ п/п	Условные номера образуемого земельного участка	Кадастровый номер участка, из которого образуется земельный участок	Площадь образуемого участка м2	Способ образования образуемого земельного участка	Сведения об отнесении (неотнесении) образуемых участков к территориям общего пользования	Сведения об отнесении образуемого земельного участка к определенной категории земель
1	73:24:000000:3127/чзу1	73:24:000000:3127	34	Образование части земельного участка	Образуемый земельный участок отнесен к территории общего пользования	Земли населенных пунктов
2	73:24:000000:569/чзу1	73:24:000000:569	567	Образование земельного участка из земель, находящихся в государственной или муниципальной собственности	Образуемый земельный участок отнесен к территории общего пользования	Земли населенных пунктов
3	73:24:030101:191/чзу1	73:24:030101:191	32	Образование части земельного участка	Образуемый земельный участок отнесен к территории общего пользования	Земли населенных пунктов
4	73:24:030101:7442/чзу1	73:24:030101:7442	323	Образование части земельного участка	Образуемый земельный участок отнесен к территории общего пользования	Земли населенных пунктов
5	73:24:030101:7443/чзу1	73:24:030101:7443	123	Образование земельного участка из земель, находящихся в государственной или муниципальной собственности	Образуемый земельный участок отнесен к территории общего пользования	Земли населенных пунктов
6	73:24:030101:7443/чзу2	73:24:030101:7443	254	Образование земельного участка из земель, находящихся в государственной или муниципальной собственности	Образуемый земельный участок отнесен к территории общего пользования	Земли населенных пунктов

135/22-ДПТГ-3-ТЧ

Формат А4

Инв. № подл.	Подп. и дата	Взам. инв. №

Изм.	Кол.уч.	Лист	№блок.	Подп.	Дата	№ п/п	Условные номера образуемого земельного участка	Кадастровый номер участка, из которого образуется земельный участок	Площадь образуемого участка м2	Способ образования образуемого земельного участка	Сведения об отнесении (неотнесении) образуемых участков к территориям общего пользования	Сведения об отнесении образуемого земельного участка к определенной категории земель
						7	73:24:030101:7443/чзу3	73:24:030101:7443	9	Образование земельного участка из земель, находящихся в государственной или муниципальной собственности	Образуемый земельный участок отнесен к территории общего пользования	Земли населенных пунктов
						8	73:24:030101:7445/чзу1	73:24:030101:7445	386	Образование земельного участка из земель, находящихся в государственной или муниципальной собственности	Образуемый земельный участок отнесен к территории общего пользования	Земли населенных пунктов
						9	73:24:030101:7445/чзу2	73:24:030101:7445	983	Образование земельного участка из земель, находящихся в государственной или муниципальной собственности	Образуемый земельный участок отнесен к территории общего пользования	Земли населенных пунктов
						10	73:24:030101:8554/чзу1	73:24:030101:8554	1454	Образование части земельного участка	Образуемый земельный участок отнесен к территории общего пользования	Земли населенных пунктов
						11	73:24:030101:8689/чзу1	73:24:030101:8689	314	Образование части земельного участка	Образуемый земельный участок отнесен к территории общего пользования	Земли населенных пунктов
						12	73:24:030101:8690/чзу1	73:24:030101:8690	64	Образование части земельного участка	Образуемый земельный участок отнесен к территории общего пользования	Земли населенных пунктов
						13	73:24:030101:8691/чзу1	73:24:030101:8691	170	Образование части земельного участка	Образуемый земельный участок отнесен к территории общего пользования	Земли населенных пунктов
						14	73:24:030101:8691/чзу2	73:24:030101:8691	77	Образование части земельного участка	Образуемый земельный участок отнесен к территории	Земли населенных пунктов

135/22-ДПТГ-3-ТЧ

Формат А4

10

Лист

18

Инв. № подл.	Подп. и дата	Взам. инв. №

Изм.	Кол.уч.	Лист	№п/к.	Подп.	Дата	№ п/п	Условные номера образуемого земельного участка	Кадастровый номер участка, из которого образуется земельный участок	Площадь образуемого участка м2	Способ образования образуемого земельного участка	Сведения об отнесении (неотнесении) образуемых участков к территориям общего пользования	Сведения об отнесении образуемого земельного участка к определенной категории земель
										участка	общего пользования	
						15	73:24:030101:8692/чзу1	73:24:030101:8692	5 202	Образование части земельного участка	Образуемый земельный участок отнесен к территории общего пользования	Земли населенных пунктов
						16	73:24:041302:3У1	73:24:041302	126	Образование земельного участка из земель, находящихся в государственной или муниципальной собственности	Образуемый земельный участок отнесен к территории общего пользования	Земли населенных пунктов
						17	73:24:041302:3У2	73:24:041302	47	Образование земельного участка из земель, находящихся в государственной или муниципальной собственности	Образуемый земельный участок отнесен к территории общего пользования	Земли населенных пунктов
						18	73:24:041302:470/чзу1	73:24:041302:470	136	Образование части земельного участка	Образуемый земельный участок отнесен к территории общего пользования	Земли населенных пунктов
						19	73:24:041302:687/чзу1	73:24:041302:687	175	Образование части земельного участка	Образуемый земельный участок отнесен к территории общего пользования	Земли населенных пунктов
						20	73:24:041302:692/чзу1	73:24:041302:692	13	Образование части земельного участка	Образуемый земельный участок отнесен к территории общего пользования	Земли населенных пунктов
						21	73:24:041302:702/чзу1	73:24:041302:702	40	Образование части земельного участка	Образуемый земельный участок отнесен к территории общего пользования	Земли населенных пунктов
						22	73:24:041302:702/чзу2	73:24:041302:702	3	Образование части земельного участка	Образуемый земельный участок отнесен к территории общего пользования	Земли населенных пунктов

135/22-ДПТГ-3-ТЧ

Формат А4

11

Лист

19

Инв. № подл.	Подп. и дата	Взам. инв. №

Изм.	Кол.уч.	Лист	№п/п	Условные номера образуемого земельного участка	Кадастровый номер участка, из которого образуется земельный участок	Площадь образуемого участка м2	Способ образования образуемого земельного участка	Сведения об отнесении (неотнесении) образуемых участков к территориям общего пользования	Сведения об отнесении образуемого земельного участка к определенной категории земель	Дата	Подп.	Метр.	Лист	Кол.уч.	Изм.	135/22-ДПТ-3-ТЧ	
																Лист	Кол.уч.
			23	73:24:041302:702/чзу3	73:24:041302:702	77	Образование части земельного участка	Образуемый земельный участок отнесен к территории общего пользования	Земли населенных пунктов								
			24	73:24:041302:706/чзу1	73:24:041302:706	305	Образование части земельного участка	Образуемый земельный участок отнесен к территории общего пользования	Земли населенных пунктов								
			25	73:24:041302:97/чзу1	73:24:041302:97	106	Образование части земельного участка	Образуемый земельный участок отнесен к территории общего пользования	Земли населенных пунктов								
			26	73:24:000000:1371/чзу1	73:24:000000:1371	231	Образование части земельного участка	Образуемый земельный участок отнесен к территории общего пользования	Земли населенных пунктов								
			27	73:24:000000:1371/чзу2	73:24:000000:1371	0,27	Образование части земельного участка	Образуемый земельный участок отнесен к территории общего пользования	Земли населенных пунктов								
			28	73:24:000000:1371/чзу3	73:24:000000:1371	0,43	Образование части земельного участка	Образуемый земельный участок отнесен к территории общего пользования	Земли населенных пунктов								
			29	73:24:000000:566/чзу1	73:24:000000:566	158	Образование части земельного участка	Образуемый земельный участок отнесен к территории общего пользования	Земли населенных пунктов								

Инв. № подл.	Подп. и дата	Взам. инв. №

		Таблица 1.4					
		Перечень земельных участков, подлежащих изъятию					
№ п/п	Кадастровый номер участка	Категория земель	Вид разрешенного использования	Вид права/ Правообладатель	Основные виды разрешенного использования, установленные проектом	Площадь изымаемого участка или его части, м2	
1	73:24:000000:3304 (частичное изъятие)	Земли населенных пунктов	Для производственных нужд	Собственность/Физическое лицо	Улично-дорожная сеть 12.0.1	97	
2	73:24:000000:3127 (частичное изъятие)	Земли населенных пунктов	Для производственных нужд	Собственность/Физическое лицо	Улично-дорожная сеть 12.0.1	1 616	
3	73:24:030101:8554 (частичное изъятие)	Земли населенных пунктов	Для производственных нужд	Собственность/Физическое лицо	Улично-дорожная сеть 12.0.1	616	
4	73:24:030101:191 (частичное изъятие)	Земли населенных пунктов	Под основным производством	Собственность/Общество с ограниченной ответственностью "Ульяновский автомобильный завод"	Улично-дорожная сеть 12.0.1	3338	
5	73:24:030101:7442 (частичное изъятие)	Земли населенных пунктов	Под основным производством	Собственность/Общество с ограниченной ответственностью "Ульяновский автомобильный завод"	Улично-дорожная сеть 12.0.1	108	
6	73:24:030101:7442 (частичное изъятие)	Земли населенных пунктов	Под основным производством	Собственность/Общество с ограниченной ответственностью "Ульяновский автомобильный завод"	Улично-дорожная сеть 12.0.1	5 196	
7	73:24:030101:8689 (частичное изъятие)	Земли населенных пунктов	под основным производством	Собственность/Общество с ограниченной ответственностью "Ульяновский автомобильный завод"	Улично-дорожная сеть 12.0.1	4 052	

135/22-ДПТ-3-ТЧ

Формат А4

Инв. № подл.	Подп. и дата	Взам. инв. №

Изм.	Кол.уч.	Лист	№п/п	Кадастровый номер участка	Категория земель	Вид разрешенного использования	Вид права/ Правообладатель	Основные виды разрешенного использования, установленные проектом	Площадь изымаемого участка или его части, м2
			8	73:24:030101:8690 (частичное изъятие)	Земли населенных пунктов	под основным производством	Собственность/Общество с ограниченной ответственностью "Ульяновский автомобильный завод"	Улично-дорожная сеть 12.0.1	787
			9	73:24:030101:8691 (частичное изъятие)	Земли населенных пунктов	под основным производством	Собственность/Общество с ограниченной ответственностью "Ульяновский автомобильный завод"	Улично-дорожная сеть 12.0.1	1 104
			10	73:24:030101:8692 (частичное изъятие)	Земли населенных пунктов	под основным производством	Собственность/Общество с ограниченной ответственностью "Ульяновский автомобильный завод"	Улично-дорожная сеть 12.0.1	857
			11	73:24:030101:8692 (частичное изъятие)	Земли населенных пунктов	под основным производством	Собственность/Общество с ограниченной ответственностью "Ульяновский автомобильный завод"	Улично-дорожная сеть 12.0.1	593
			12	73:24:030101:8493 (частичное изъятие)	Земли населенных пунктов	под основным производством	Собственность/ Общество с ограниченной ответственностью "Индустриальный парк Ульяновского автомобильного завода"	Улично-дорожная сеть 12.0.1	1 086

135/22-ДПТГ-3-ГЧ

Формат А4

14

Лист

22

Инв. № подл.	Подп. и дата	Взам. инв. №

Изм.	Кол.уч.	Лист	№блок.	Подп.	Дата	№ п/п	Кадастровый номер участка	Категория земель	Вид разрешенного использования	Вид права/ Правообладатель	Основные виды разрешенного использования, установленные проектом	Площадь изымаемого участка или его части, м2
						13	73:24:030101:8494 (частичное изъятие)	Земли населенных пунктов	под основным производством	Собственность/ Общество с ограниченной ответственностью "Индустриальный парк Ульяновского автомобильного завода"	Улично-дорожная сеть 12.0.1	193
						14	73:24:041302:706 (частичное изъятие)	Земли населенных пунктов	Для производственных нужд	Собственность/Физическое лицо	Улично-дорожная сеть 12.0.1	248
						15	73:24:041302:706 (частичное изъятие)	Земли населенных пунктов	Для производственных нужд	Собственность/Физическое лицо	Улично-дорожная сеть 12.0.1	272
						16	73:24:041302:702 (частичное изъятие)	Земли населенных пунктов	Для производственных нужд	Собственность/Физическое лицо	Улично-дорожная сеть 12.0.1	9 337
						17	73:24:000000:3304 (частичное изъятие)	Земли населенных пунктов	Для производственных нужд	Собственность/Физическое лицо	Улично-дорожная сеть 12.0.1	213
						18	73:24:000000:155 (частичное изъятие)	Земли населенных пунктов	Под одноколейными подъездными железнодорожными путями	Собственность/Общество с ограниченной ответственностью "СибИнвест"	Улично-дорожная сеть 12.0.1	159
						19	73:24:000000:1371 (частичное изъятие)	Земли населенных пунктов	Склады	Аренда/Общество с ограниченной ответственностью «СП»	Улично-дорожная сеть 12.0.1	96
						20	73:24:041302:470 (частичное изъятие)	Земли населенных пунктов	под многоквартирным жилым домом	Собственность/Физическое лицо	Улично-дорожная сеть 12.0.1	14
						21	73:24:041302:687 (частичное изъятие)	Земли населенных пунктов	Индивидуальные жилые дома	Собственность/Физическое лицо	Улично-дорожная сеть 12.0.1	15

135/22-ДПТ-3-ГЧ

Формат А4

15

Лист

23

Инв. № подл.	Подп. и дата	Взам. инв. №

Изм.	Кол.уч.	Лист	№блок.	Подп.	Дата	№ п/п	Кадастровый номер участка	Категория земель	Вид разрешенного использования	Вид права/ Правообладатель	Основные виды разрешенного использования, установленные проектом	Площадь изымаемого участка или его части, м2
						22	73:24:000000:566 (частичное изъятие)	Земли населенных пунктов	Для производственных нужд	Собственность/Общество с ограниченной ответственностью "Содружество"	Улично-дорожная сеть 12.0.1	59
						23	73:24:041302:74 (частичное изъятие)	Земли населенных пунктов	Для производственных нужд	Собственность/Физическое лицо	Улично-дорожная сеть 12.0.1	74
						24	73:24:041302:684 (частичное изъятие)	Земли населенных пунктов	Для производственных нужд	Собственность/Физическое лицо	Улично-дорожная сеть 12.0.1	12
						25	73:24:041302:560 (частичное изъятие)	Земли населенных пунктов	индивидуальные жилые дома	Собственность/Физическое лицо	Улично-дорожная сеть 12.0.1	78
						26	73:24:041302:559 (частичное изъятие)	Земли населенных пунктов	индивидуальные жилые дома	Собственность/Физическое лицо	Улично-дорожная сеть 12.0.1	156
						27	73:24:041302:691 (частичное изъятие)	Земли населенных пунктов	Под существующим жилым домом	Собственность/Физическое лицо	Улично-дорожная сеть 12.0.1	0,46

135/22-ДПТГ-3-ТЧ

Формат А4

16

Лист

24

б) Перечень координат характерных точек образуемых земельных участков.

1 этап

Номера точек	Координаты		Номера точек	Координаты	
	X	Y		X	Y
ЗУ1			8	507087,83	2250894,66
Номера точек	Координаты		9	507088,46	2250888,17
	X	Y	10	507088,96	2250883,57
1	507347,23	2250188,63	11	507089,57	2250877,61
2	507345,18	2250198,65	12	507089,73	2250875,07
3	507335,79	2250183,53	13	507090,68	2250870,11
4	507340,58	2250178,51	14	507091,90	2250864,10
5	507343,15	2250184,45	15	507092,91	2250859,48
1	507347,23	2250188,63	16	507094,91	2250851,87
ЗУ2			17	507096,55	2250845,63
Номера точек	Координаты		18	507098,35	2250838,70
	X	Y	19	507099,35	2250831,92
1	507173,27	2250601,41	20	507100,02	2250826,31
2	507164,42	2250606,84	21	507100,82	2250820,30
3	507151,70	2250614,65	22	507101,56	2250814,57
4	507125,48	2250661,90	23	507102,01	2250811,56
5	507124,77	2250666,78	24	507102,17	2250809,19
6	507122,90	2250666,80	25	507102,71	2250804,65
7	507123,11	2250665,02	26	507103,07	2250800,52
8	507123,91	2250658,13	27	507103,54	2250796,63
9	507124,55	2250651,03	28	507105,19	2250785,20
10	507125,61	2250639,37	29	507105,67	2250780,18
11	507126,32	2250631,88	30	507106,15	2250776,40
12	507126,96	2250624,37	31	507106,68	2250772,82
13	507127,31	2250619,96	32	507107,42	2250767,62
14	507128,18	2250613,28	33	507107,94	2250763,43
15	507128,76	2250608,15	34	507108,34	2250760,14
16	507130,02	2250608,33	35	507109,81	2250753,23
17	507140,73	2250592,05	36	507111,27	2250746,11
18	507154,55	2250583,56	37	507113,19	2250736,21
19	507163,43	2250578,11	38	507114,95	2250727,26
1	507173,27	2250601,41	39	507116,53	2250716,87
ЗУ3			40	507118,05	2250705,81
Номера точек	Координаты		41	507120,53	2250686,56
	X	Y	42	507122,90	2250666,80
1	507124,77	2250666,78	1	507124,77	2250666,78
2	507086,67	2250929,65	ЗУ4		
3	507085,14	2250929,77	Номера точек	Координаты	
4	507085,64	2250923,35		X	Y
5	507086,34	2250915,90	1	507118,53	2250605,69
6	507086,70	2250911,38	2	507065,71	2250985,99
7	507087,10	2250905,00	3	507055,97	2250984,65

Взам. инв. №

Подл. и дата

Инв. № подл.

Изм. Кол.уч Лист №док. Подп. Дата

135/22-ДПТ-3-ТЧ

Лист

17

Номера точек	Координаты		Номера точек	Координаты	
	X	Y		X	Y
4	507110,88	2250605,56	1	507065,71	2250985,99
5	507117,23	2250606,48	ЗУ9		
1	507118,53	2250605,69	Номера точек	Координаты	
ЗУ5				X	Y
Номера точек	Координаты		1	506997,89	2251276,83
	X	Y	2	506993,30	2251314,88
1	506911,66	2251900,13	3	506986,91	2251313,55
2	506842,73	2252403,91	4	506995,13	2251254,38
3	506821,63	2252401,20	5	506995,13	2251254,38
4	506822,21	2252397,00	1	506997,89	2251276,83
5	506828,03	2252354,79	ЗУ10		
6	506894,87	2251869,91	Номера точек	Координаты	
1	506911,66	2251900,13		X	Y
ЗУ6			1	506993,30	2251314,88
Номера точек	Координаты		2	506982,89	2251401,14
	X	Y	3	506957,75	2251584,19
1	507065,71	2250985,99	4	506939,50	2251696,71
2	507052,80	2251006,48	5	506922,68	2251819,64
3	507055,97	2250984,65	6	506917,85	2251854,96
1	507065,71	2250985,99	7	506911,66	2251900,13
ЗУ7			8	506894,87	2251869,91
Номера точек	Координаты		9	506940,47	2251648,77
	X	Y	10	506947,30	2251599,48
1	507017,82	2251090,95	11	506950,14	2251578,97
2	507012,77	2251127,31	12	506986,91	2251313,55
3	506997,32	2251139,90	1	506993,30	2251314,88
4	506985,13	2251173,08	ЗУ11		
5	506995,13	2251254,38	Номера точек	Координаты	
6	506986,91	2251313,55		X	Y
7	506971,99	2251310,44	1	506986,91	2251313,55
8	506974,55	2251291,89	2	506950,14	2251578,97
9	506958,96	2251165,08	3	506935,35	2251576,28
10	506974,62	2251126,14	4	506971,99	2251310,44
1	507017,82	2251090,95	1	506986,91	2251313,55
ЗУ8			ЗУ12		
Номера точек	Координаты		Номера точек	Координаты	
	X	Y		X	Y
1	507065,71	2250985,99	1	506950,14	2251578,97
2	507050,33	2251096,71	2	506947,30	2251599,49
3	507012,77	2251127,31	3	506935,40	2251631,82
4	507017,82	2251090,95	4	506931,59	2251641,02
5	507027,86	2251082,76	5	506925,02	2251651,33
6	507046,92	2251047,09	6	506925,00	2251651,36
7	507052,80	2251006,48	7	506935,35	2251576,28

Взам. инв. №

Подл. и дата

Инв. № подл.

Изм. Кол.уч Лист №док. Подп. Дата

135/22-ДПТ-3-ТЧ

Лист

18

Номера точек	Координаты		Номера точек	Координаты	
	X	Y		X	Y
1	506950,14	2251578,97			
ЗУ13					
Номера точек	Координаты		Номера точек	Координаты	
	X	Y		X	Y
1	506947,30	2251599,49	1	506822,21	2252397,00
2	506940,47	2251648,77	2	506821,63	2252401,20
3	506928,00	2251709,23	3	506598,67	2252372,56
4	506916,39	2251713,80	4	506599,41	2252367,19
5	506925,00	2251651,36	1	506822,21	2252397,00
6	506925,02	2251651,33	ЗУ18		
7	506931,59	2251641,02	Номера точек	Координаты	
8	506935,40	2251631,82		X	Y
1	506947,30	2251599,49	1	506599,41	2252367,19
ЗУ14					
Номера точек	Координаты		2	506598,67	2252372,56
	X	Y	3	506563,96	2252368,10
1	506928,00	2251709,23	4	506564,72	2252362,55
2	506894,87	2251869,91	1	506599,41	2252367,19
3	506899,13	2251838,98	ЗУ19		
4	506904,00	2251803,68	Номера точек	Координаты	
5	506916,39	2251713,80		X	Y
1	506928,00	2251709,23	1	507359,09	2250200,79
ЗУ15					
Номера точек	Координаты		2	507351,64	2250209,11
	X	Y	3	507339,15	2250223,06
1	506797,63	2252377,95	4	507345,18	2250198,65
2	506794,06	2252380,67	5	507347,23	2250188,63
3	506566,42	2252350,21	6	507347,23	2250188,63
4	506566,69	2252348,26	1	507359,09	2250200,79
5	506566,76	2252348,27	ЗУ20		
6	506566,76	2252348,27	Номера точек	Координаты	
1	506797,63	2252377,95		X	Y
ЗУ16					
Номера точек	Координаты		1	507337,03	2250231,62
	X	Y	2	507334,07	2250249,28
1	506828,03	2252354,79	3	507333,26	2250250,31
2	506822,21	2252397,00	4	507329,28	2250276,16
3	506599,41	2252367,19	5	507329,52	2250276,35
4	506564,72	2252362,55	6	507322,62	2250317,51
5	506566,42	2252350,21	7	507316,44	2250314,94
6	506794,06	2252380,67	8	507316,44	2250314,94
7	506797,63	2252377,95	1	507337,03	2250231,62
1	506828,03	2252354,79	ЗУ21		
ЗУ17					
Номера точек	Координаты		Номера точек	Координаты	
	X	Y		X	Y
1	506828,03	2252354,79	1	507335,71	2250183,61
2	506822,21	2252397,00	2	507335,79	2250183,53
3	506599,41	2252367,19	3	507345,18	2250198,65
4	506564,72	2252362,55	4	507339,15	2250223,06
5	506566,42	2252350,21	ЗУ22		
6	506794,06	2252380,67	Номера точек	Координаты	
7	506797,63	2252377,95		X	Y
1	506828,03	2252354,79	1	507335,71	2250183,61
ЗУ18					
ЗУ19					
ЗУ20					
ЗУ21					
ЗУ22					

Взам. инв. №

Подл. и дата

Инв. № подл.

Изм. Кол.уч Лист №док. Подп. Дата

135/22-ДПТ-3-ТЧ

Лист

19

Номера точек	Координаты		Номера точек	Координаты					
	X	Y		X	Y				
28	507103,07	2250800,52	6	507082,47	2250954,74				
29	507102,71	2250804,65	7	507085,14	2250929,77				
30	507102,17	2250809,19	1	507086,67	2250929,65				
31	507102,01	2250811,56	ЗУ27						
Номера точек	Координаты		Номера точек	Координаты					
	X	Y		X	Y				
32	507101,56	2250814,57	1	507359,0875	2250200,79				
33	507100,82	2250820,30	2	507347,23	2250188,63				
34	507100,02	2250826,31	3	507343,15	2250184,45				
35	507099,35	2250831,92	4	507340,5785	2250178,51				
36	507098,35	2250838,70	1	507359,0875	2250200,79				
37	507096,55	2250845,63	ЗУ28						
Номера точек	Координаты		Номера точек	Координаты					
	X	Y		X	Y				
38	507094,91	2250851,87	1	507318,96	2250201,17				
39	507092,91	2250859,48	2	507317,05	2250209,97				
40	507091,90	2250864,10	3	507315,37	2250209,64				
41	507090,68	2250870,11	4	507316,33	2250203,92				
42	507089,73	2250875,07	1	507318,96	2250201,17				
43	507089,57	2250877,61	ЗУ29						
Номера точек	Координаты		Номера точек	Координаты					
	X	Y		X	Y				
44	507088,96	2250883,57	1	507315,68	2250213,08				
45	507088,46	2250888,17	2	507315,47	2250214,34				
46	507087,83	2250894,66	3	507316,08	2250214,46				
47	507087,10	2250905,00	4	507313,60	2250225,94				
48	507086,70	2250911,38	5	507312,67	2250225,74				
49	507086,34	2250915,90	6	507314,82	2250212,92				
50	507085,64	2250923,35	1	507315,68	2250213,08				
51	507085,14	2250929,77	ЗУ30						
Номера точек	Координаты		Номера точек	Координаты					
	X	Y		X	Y				
52	507082,47	2250954,74	1	507317,05	2250209,97				
53	507081,14	2250963,99	2	507316,08	2250214,46				
54	507073,56	2251009,26	3	507315,47	2250214,34				
55	507072,12	2251020,44	4	507315,68	2250213,08				
56	507072,03	2251024,25	5	507314,82	2250212,92				
57	507071,75	2251028,15	6	507315,37	2250209,64				
58	507071,45	2251030,33	1	507317,05	2250209,97				
59	507062,78	2251086,57	ЗУ31						
Номера точек	Координаты		Номера точек	Координаты					
	X	Y		X	Y				
60	507050,33	2251096,71	1	507313,60	2250225,94				
61	507065,71	2250985,99	2	507310,00	2250242,56				
62	507118,53	2250605,69	ЗУ26						
1	507129,79	2250598,77	ЗУ26						
Номера точек	Координаты		Номера точек	Координаты					
	X	Y		X	Y				
1	507086,67	2250929,65	ЗУ31						
2	507073,50	2251020,58	ЗУ31						
3	507072,12	2251020,44	ЗУ31						
4	507073,56	2251009,26	ЗУ31						
5	507081,14	2250963,99	ЗУ31						
Изм.	Кол.уч	Лист	№док.	Подп.	Дата	135/22-ДПТ-3-ТЧ			Лист
									21

Номера точек	Координаты		Номера точек	Координаты	
	X	Y		X	Y
3	507309,85	2250242,53	ЗУ35		
4	507312,67	2250225,74	Номера точек	Координаты	
1	507313,60	2250225,94		X	Y
ЗУ32					
Номера точек	Координаты		1	507333,80	2250250,85
	X	Y	2	507329,52	2250276,35
1	507073,50	2251020,58	3	507329,28	2250276,16
2	507064,09	2251085,50	4	507333,26	2250250,31
3	507062,78	2251086,57	1	507333,80	2250250,85
4	507071,45	2251030,33	ЗУ36		
5	507071,75	2251028,15	Номера точек	Координаты	
6	507072,03	2251024,25		X	Y
7	507072,12	2251020,44	1	507282,09	2250466,24
1	507073,50	2251020,58	2	507268,62	2250506,39
ЗУ33					
3	507265,71	2250503,48	1	507282,09	2250466,24
Номера точек	Координаты		ЗУ37		
	X	Y	Номера точек	Координаты	
1	507254,40	2250471,06		X	Y
2	507250,45	2250492,01	1	507265,71	2250503,48
3	507247,58	2250498,25	2	507268,62	2250506,39
4	507247,30	2250498,01	3	507262,30	2250525,20
5	507241,24	2250510,83	4	507248,56	2250542,49
6	507240,79	2250510,72	1	507265,71	2250503,48
7	507254,11	2250471,02	ЗУ38		
1	507254,40	2250471,06	Номера точек	Координаты	
ЗУ34					
Номера точек	Координаты		1	507272,29	2250416,86
	X	Y	2	507271,68	2250419,67
1	507334,07	2250249,28	3	507271,36	2250419,62
2	507333,80	2250250,85	1	507272,29	2250416,86
3	507333,26	2250250,31			
1	507334,07	2250249,28			

Перечень координат характерных точек образуемых земельных участков.

2 этап

Номера точек	Координаты		Номера точек	Координаты	
	X	Y		X	Y
ЗУ1.1					
1	507351,64	2250209,11	6	507185,97	2250593,61
2	507338,31	2250224,00	7	507164,42	2250606,84
3	507313,23	2250373,43	8	507151,70	2250614,65
4	507262,30	2250525,20	9	507125,48	2250661,90
5	507228,85	2250567,27	10	507064,09	2251085,50
			11	506997,32	2251139,90

Взам. инв. №

Подл. и дата

Инв. № подл.

Изм.	Кол.уч	Лист	№док.	Подп.	Дата
------	--------	------	-------	-------	------

135/22-ДПТ-3-ТЧ

Лист

22

Номера точек	Координаты		Номера точек	Координаты	
	X	Y		X	Y
12	506985,13	2251173,08	27	506958,96	2251165,08
13	506997,89	2251276,83	28	506974,62	2251126,14
14	506982,89	2251401,14	29	507027,86	2251082,76
15	506957,75	2251584,19	30	507046,92	2251047,09
16	506939,50	2251696,71	31	507110,88	2250605,56
17	506922,68	2251819,64	32	507117,23	2250606,48
18	506917,85	2251854,96	33	507154,55	2250583,56
19	506842,73	2252403,91	34	507176,10	2250570,33
20	506563,96	2252368,10	35	507212,44	2250548,01
20.1	506566,69	2252348,26	36	507239,84	2250513,55
21	506566,76	2252348,27	37	507288,90	2250367,35
22	506797,63	2252377,95	38	507316,33	2250203,92
23	506828,03	2252354,79	39	507335,71	2250183,61
24	506899,13	2251838,98	40	507340,58	2250178,51
25	506904,00	2251803,68	41	507359,09	2250200,79
26	506974,55	2251291,89	1	507351,64	2250209,11

Координаты земельных участков, испрашиваемых на период строительства объекта, для его обеспечения

Номера точек	Координаты		Номера точек	Координаты	
	X	Y		X	Y
73:24:000000:3127/чзу1			8	507362,93	2250204,72
1	507133,35	2250652,47	9	507343,15	2250184,45
2	507130,94	2250652,32	10	507341,16	2250179,85
3	507128,42	2250659,02	11	507342,97	2250178,05
4	507127,54	2250665,09	12	507343,74	2250178,82
5	507131,87	2250666,72	1	507360,37	2250161,39
6	507124,77	2250666,78	73:24:030101:191/чзу1		
7	507125,48	2250661,90	Номера точек	Координаты	
8	507133,67	2250647,14		X	Y
9	507133,67	2250647,14	1	507110,90	2250605,56
1	507133,35	2250652,47	2	507117,34	2250606,50
73:24:000000:569/чзу1			3	507096,93	2250747,44
Номера точек	Координаты		4	507084,69	2250786,63
	X	Y	5	507098,19	2250693,33
1	507360,37	2250161,39	6	507094,64	2250691,99
2	507360,92	2250162,73	7	507100,73	2250675,81
3	507362,76	2250167,78	1	507110,90	2250605,56
4	507373,70	2250175,87	73:24:030101:7442/чзу1		
5	507373,87	2250176,20	Номера точек	Координаты	
6	507357,85	2250193,00		X	Y
7	507366,24	2250201,44	1	507020,05	2251074,87
			2	507017,82	2251090,95

Взам. инв. №

Подп. и дата

Инв. № подл.

Изм.	Кол.уч	Лист	№ док.	Подп.	Дата
------	--------	------	--------	-------	------

135/22-ДПТ-3-ТЧ

Лист

23

Номера точек	Координаты		Номера точек	Координаты	
	X	Y		X	Y
	X	Y		X	Y
1	506926,23	2251642,43	1	507313,60	2250225,94
2	506925,00	2251651,36	2	507310,00	2250242,56
3	506920,03	2251657,90	3	507302,20	2250240,80
4	506915,46	2251662,27	4	507305,78	2250224,27
5	506914,07	2251660,37	1	507313,60	2250225,94
1	506926,23	2251642,43	73:24:041302:3У2		
73:24:030101:8691/чзу1			Номера точек	Координаты	
Номера точек	Координаты			X	Y
	X	Y		X	Y
	X	Y	X	Y	
1	506913,47	2251688,27	1	507317,05	2250209,97
2	506919,79	2251689,13	2	507316,08	2250214,46
3	506916,39	2251713,80	3	507315,47	2250214,34
4	506909,63	2251716,46	4	507315,68	2250213,08
1	506913,47	2251688,27	5	507303,42	2250210,77
73:24:030101:8691/чзу2			6	507303,74	2250209,06
Номера точек	Координаты		7	507299,27	2250208,16
	X	Y	8	507299,27	2250208,16
	X	Y	9	507299,59	2250206,55
1	506925,00	2251651,36	1	507317,05	2250209,97
2	506922,22	2251671,53	73:24:041302:470/чзу1		
3	506915,46	2251662,27	Номера точек	Координаты	
4	506920,03	2251657,90		X	Y
1	506925,00	2251651,36		X	Y
73:24:030101:8692/чзу1			1	507301,24	2250198,30
Номера точек	Координаты		2	507318,82	2250201,81
	X	Y	3	507317,05	2250209,97
	X	Y	4	507299,59	2250206,55
1	506916,39	2251713,80	1	507301,24	2250198,30
2	506904,00	2251803,68	73:24:041302:687/чзу1		
3	506899,13	2251838,98	Номера точек	Координаты	
4	506894,87	2251869,91		X	Y
5	506828,03	2252354,79		X	Y
6	506818,68	2252361,92	1	507316,08	2250214,46
7	506871,24	2251998,23	2	507315,76	2250215,94
8	506873,03	2251985,13	3	507313,60	2250225,94
9	506845,53	2251981,14	4	507305,78	2250224,27
10	506850,74	2251946,14	5	507306,74	2250219,79
11	506870,52	2251949,08	6	507297,32	2250217,91
12	506868,73	2251961,12	7	507299,27	2250208,16
13	506876,16	2251962,15	8	507303,74	2250209,06
14	506909,63	2251716,46	9	507303,42	2250210,77
1	506916,39	2251713,80	10	507315,68	2250213,08
73:24:041302:3У1			11	507315,47	2250214,34
Номера точек	Координаты		12	507315,47	2250214,34
	X	Y	1	507316,08	2250214,46
	X	Y	73:24:041302:692/чзу1		
73:24:041302:3У1			Номера точек	Координаты	
Номера точек	Координаты			X	Y
	X	Y		X	Y
	X	Y	X	Y	

Взам. инв. №

Подп. и дата

Инв. № подл.

Изм.	Кол.уч	Лист	№ док.	Подп.	Дата
------	--------	------	--------	-------	------

135/22-ДПТ-3-ТЧ

Лист

25

Номера точек	Координаты		Номера точек	Координаты	
	X	Y		X	Y
	X	Y		X	Y
1	507310,00	2250242,56	11	507339,15	2250223,06
2	507309,63	2250244,29	12	507351,64	2250209,11
3	507301,85	2250242,41	1	507359,0904	2250200,789
4	507302,20	2250240,80	73:24:041302:97/чзу1		
1	507310,00	2250242,56	Номера точек	Координаты	
73:24:041302:702/чзу1				X	Y
Номера точек	Координаты		1	507346,9316	2250232,936
	X	Y	2	507348,48	2250237,17
1	507327,85	2250186,26	3	507338,69	2250253,96
2	507330,58	2250188,99	4	507334,46	2250251,50
3	507323,67	2250196,23	5	507333,26	2250250,31
4	507320,77	2250193,33	1	507346,9316	2250232,936
1	507327,85	2250186,26	73:24:000000:1371/чзу1		
73:24:041302:702/чзу2			Номера точек	Координаты	
Номера точек	Координаты			X	Y
	X	Y	1	507089,25	2250929,44
1	507339,15	2250223,06	2	507075,99	2251020,82
2	507337,03	2250231,62	3	507073,50	2251020,58
3	507338,31	2250224,00	4	507086,67	2250929,65
1	507339,15	2250223,06	1	507089,25	2250929,44
73:24:041302:702/чзу3			73:24:000000:1371/чзу2		
Номера точек	Координаты		Номера точек	Координаты	
	X	Y		X	Y
1	507346,93	2250232,94	1	507092,77	2250929,50
2	507348,48	2250237,17	2	507091,24	2250929,28
3	507338,69	2250253,96	3	507092,82	2250929,15
4	507334,46	2250251,50	1	507092,77	2250929,50
5	507333,26	2250250,31	73:24:000000:1371/чзу3		
1	507346,93	2250232,94	Номера точек	Координаты	
73:24:041302:706/чзу1				X	Y
Номера точек	Координаты		1	507091,24	2250929,28
	X	Y	2	507089,25	2250929,44
1	507359,0904	2250200,789	3	507089,31	2250929,00
2	507362,9287	2250204,723	1	507091,24	2250929,28
3	507354,231	2250213,343	73:24:000000:566/чзу1		
4	507355,6869	2250214,799	Номера точек	Координаты	
5	507348,6159	2250221,87		X	Y
6	507347,1284	2250220,383	1	507075,99	2251020,82
7	507343,6154	2250223,864	2	507067,11	2251082,09
8	507346,9316	2250232,936	3	507064,24	2251084,49
9	507333,26	2250250,31	4	507073,50	2251020,58
10	507334,6601	2250241,217	1	507075,99	2251020,82

Взам. инв. №

Подп. и дата

Инв. № подл.

Изм. Кол.уч Лист №док. Подп. Дата

135/22-ДПТ-3-ТЧ

Лист

26

в) Сведения о границах территории, применительно к которой осуществляется подготовка проекта межевания.

Проектом предусматривается строительство автомобильной дороги по улице Маслова в Засвияжском районе г. Ульяновска.

Сформированная зона планируемого размещения линейного объекта: «Строительство автомобильной дороги по улице Маслова в Засвияжском районе г. Ульяновска. III этап» устанавливается на территории Российской Федерации, Ульяновская область, г. Ульяновск, Засвияжский район.

Действие градостроительного регламента не распространяется на земельные участки, предназначенные для размещения линейных объектов и (или) занятые линейными объектами (пп. 3 п. 4 ст. 36 Градостроительного кодекса).

В соответствии с постановлением Правительства РФ от 12 мая 2017 г. №564 «Об утверждении Положения о составе и содержании проектов планировки территории, предусматривающих размещение одного или нескольких линейных объектов», граница зон планируемого размещения линейных объектов, устанавливается в соответствии с нормами отвода земельных участков для конкретных видов линейных объектов.

Координаты точек границ территории, в отношении которой осуществляется подготовка проекта планировки и проекта межевания территории

№ точки	Координаты		№ точки	Координаты	
	X	Y		X	Y
1	507373,87	2250176,20	25	507113,42	2250775,39
2	507357,85	2250193,00	26	507115,08	2250775,62
3	507366,24	2250201,44	27	507092,77	2250929,50
4	507354,23	2250213,34	28	507089,31	2250929,00
5	507355,69	2250214,80	29	507067,11	2251082,09
6	507348,62	2250221,87	30	507064,24	2251084,49
7	507347,13	2250220,38	31	507064,09	2251085,50
8	507343,62	2250223,86	32	507046,21	2251100,06
9	507348,48	2250237,17	33	507047,13	2251119,82
10	507338,69	2250253,96	34	507026,01	2251120,91
11	507334,46	2250251,50	35	507025,79	2251116,70
12	507333,80	2250250,85	36	506997,32	2251139,90
13	507313,23	2250373,43	37	506985,13	2251173,08
14	507262,30	2250525,20	38	506997,89	2251276,83
15	507248,56	2250542,49	39	506995,50	2251296,60
16	507240,92	2250559,85	40	506993,26	2251330,32
17	507151,70	2250614,65	41	506997,52	2251330,88
18	507133,67	2250647,14	42	506994,80	2251351,83
19	507133,35	2250652,47	43	506991,17	2251351,37
20	507130,94	2250652,32	44	506983,37	2251413,00
21	507128,42	2250659,02	45	506984,08	2251413,09
22	507127,54	2250665,09	46	506981,63	2251432,94
23	507133,62	2250667,38	47	506980,71	2251432,82
24	507125,76	2250688,93	48	506977,73	2251454,84

Взам. инв. №

Подп. и дата

Инв. № подл.

Изм.	Кол.уч	Лист	№док.	Подп.	Дата

135/22-ДПТ-3-ТЧ

Лист

27

№ точки	Координаты		№ точки	Координаты	
	X	Y		X	Y
49	506975,55	2251454,54	85	506974,62	2251126,14
50	506963,18	2251544,63	86	506989,67	2251113,88
51	506967,85	2251545,33	87	506987,46	2251111,47
52	506966,86	2251551,93	88	506993,64	2251093,27
53	506974,80	2251552,95	89	507016,50	2251090,61
54	506960,69	2251662,73	90	507015,64	2251075,11
55	506954,10	2251703,59	91	507032,45	2251074,18
56	506948,17	2251702,63	92	507046,92	2251047,09
57	506954,75	2251661,86	93	507098,17	2250693,32
58	506968,09	2251558,14	94	507094,64	2250691,99
59	506961,44	2251557,29	95	507100,69	2250675,92
60	506957,75	2251584,19	96	507110,88	2250605,56
61	506939,50	2251696,71	97	507117,23	2250606,48
62	506842,73	2252403,91	98	507212,44	2250548,01
63	506563,96	2252368,10	99	507239,84	2250513,55
64	506566,69	2252348,26	100	507288,90	2250367,35
65	506797,63	2252377,95	101	507309,56	2250244,28
66	506818,68	2252361,92	102	507301,85	2250242,41
67	506871,24	2251998,23	103	507306,74	2250219,79
68	506873,03	2251985,13	104	507297,32	2250217,91
69	506845,53	2251981,14	105	507301,24	2250198,30
70	506850,74	2251946,14	106	507318,42	2250201,73
71	506870,52	2251949,08	107	507323,67	2250196,23
72	506868,73	2251961,12	108	507320,77	2250193,33
73	506876,16	2251962,15	109	507327,85	2250186,26
74	506913,47	2251688,27	110	507330,58	2250188,99
75	506919,79	2251689,13	111	507340,58	2250178,51
76	506922,22	2251671,53	112	507341,45	2250179,56
77	506914,07	2251660,37	113	507342,97	2250178,05
78	506926,23	2251642,43	114	507343,74	2250178,82
79	506939,43	2251546,66	115	507360,37	2250161,39
80	506929,10	2251545,24	116	507360,92	2250162,73
81	506933,23	2251515,32	117	507362,76	2250167,78
82	506943,54	2251516,85	118	507373,70	2250175,87
83	506974,55	2251291,89	1	507373,87	2250176,20
84	506958,96	2251165,08			

г) Вид разрешенного использования образуемых земельных участков, предназначенных для размещения линейных объектов и объектов капитального строительства, проектируемых в составе линейного объекта, а также существующих земельных участков, занятых линейными объектами и

Взам. инв. №	
Подл. и дата	
Инв. № подл.	

Изм.	Кол.уч	Лист	№док.	Подп.	Дата	135/22-ДПТ-3-ТЧ	Лист
							28

объектами капитального строительства, входящими в состав линейных объектов, в соответствии с проектом планировки территории

Условные номера образующего земельного участка	Исходные земельные участки			Вид разрешенного использования образуемых земельных участков
	Кадастровый номер	Вид разрешенного использования	Форма собственности	
ЗУ1	73:24:000000:3304	Для производственных нужд	Частная собственность	Улично-дорожная сеть 12.0.1
ЗУ2	73:24:000000:3127	Для производственных нужд	Частная собственность	Улично-дорожная сеть 12.0.1
ЗУ3	73:24:030101:8554	Для производственных нужд	Частная собственность	Улично-дорожная сеть 12.0.1
ЗУ4	73:24:030101:191	Под основным производством	Частная собственность	Улично-дорожная сеть 12.0.1
ЗУ5	73:24:030101:326	Под основным производством	Собственность публично-правовых образований. (Муниципальное образование "город Ульяновск" Ульяновской области)	Улично-дорожная сеть 12.0.1
ЗУ6	73:24:030101:7442	Под основным производством	Частная собственность	Улично-дорожная сеть 12.0.1
ЗУ7	73:24:030101:7442	Под основным производством	Частная собственность	Улично-дорожная сеть 12.0.1
ЗУ8	73:24:030101:7443	Под основным производством	Собственность публично-правовых образований (Муниципальное образование "город Ульяновск")	Улично-дорожная сеть 12.0.1
ЗУ9	73:24:030101:7443	Под основным производством	Собственность публично-правовых образований (Муниципальное образование "город Ульяновск")	Улично-дорожная сеть 12.0.1
ЗУ10	73:24:030101:7445	Под основным производством	Собственность публично-правовых образований. (Муниципальное образование "город Ульяновск" Ульяновской области)	Улично-дорожная сеть 12.0.1
ЗУ11	73:24:030101:8689	под основным производством	Частная собственность	Улично-дорожная сеть 12.0.1
ЗУ12	73:24:030101:8690	под основным производством	Частная собственность	Улично-дорожная сеть 12.0.1
ЗУ13	73:24:030101:8691	под основным производством	Частная собственность	Улично-дорожная сеть 12.0.1
ЗУ14	73:24:030101:8692	под основным производством	Частная собственность	Улично-дорожная сеть 12.0.1
ЗУ15	73:24:030101:8692	под основным производством	Частная собственность	Улично-дорожная сеть 12.0.1

Взам. инв. №	
Подп. и дата	
Инв. № подл.	

Изм.	Кол.уч	Лист	№ док.	Подп.	Дата	135/22-ДПТ-3-ТЧ	Лист
							29

Условные номера образуемого земельного участка	Исходные земельные участки			Вид разрешенного использования образуемых земельных участков
	Кадастровый номер	Вид разрешенного использования	Форма собственности	
ЗУ16	73:24:030101:8360	земельные участки (территории) общего пользования	Собственность публично-правовых образований (Муниципальное образование "город Ульяновск")	Улично-дорожная сеть 12.0.1
ЗУ17	73:24:030101:8493	под основным производством	Частная собственность	Улично-дорожная сеть 12.0.1
ЗУ18	73:24:030101:8494	под основным производством	Частная собственность	Улично-дорожная сеть 12.0.1
ЗУ19	73:24:041302:706	Для производственных нужд	Частная собственность	Улично-дорожная сеть 12.0.1
ЗУ20	73:24:041302:706	Для производственных нужд	Частная собственность	Улично-дорожная сеть 12.0.1
ЗУ21	73:24:041302:702	Для производственных нужд	Частная собственность	Улично-дорожная сеть 12.0.1
ЗУ22	73:24:000000:3304	Для производственных нужд	Частная собственность	Улично-дорожная сеть 12.0.1
ЗУ23	73:24:000000:155	Под однокорейными подъездными железнодорожными путями	Частная собственность	Улично-дорожная сеть 12.0.1
ЗУ24	73:24:041302	-	-	Улично-дорожная сеть 12.0.1
ЗУ25	73:24:030101	-	-	Улично-дорожная сеть 12.0.1
ЗУ26	73:24:000000:1371	Склады	-	Улично-дорожная сеть 12.0.1
ЗУ27	73:24:000000:569	Для производственных нужд	Муниципальная	Улично-дорожная сеть 12.0.1
ЗУ28	73:24:041302:470	под многоквартирным жилым домом		Улично-дорожная сеть 12.0.1
ЗУ29	73:24:041302:687	Индивидуальные жилые дома		Улично-дорожная сеть 12.0.1
ЗУ30	73:24:041302	-	-	Улично-дорожная сеть 12.0.1
ЗУ31	73:24:041302	-	-	Улично-дорожная сеть 12.0.1
ЗУ32	73:24:000000:566	Для производственных нужд	Частная собственность	Улично-дорожная сеть 12.0.1
ЗУ33	73:24:041302:74	индивидуальные жилые дома	Частная собственность	Улично-дорожная сеть 12.0.1
ЗУ34	73:24:041302:97	Под строительство станции технического обслуживания автомобилей и парковки	Муниципальная	Улично-дорожная сеть 12.0.1
ЗУ35	73:24:041302:684	Для производственных нужд	Частная собственность	Улично-дорожная сеть 12.0.1
ЗУ36	73:24:041302:560	индивидуальные жилые дома	Частная собственность	Улично-дорожная сеть 12.0.1
ЗУ37	73:24:041302:559	индивидуальные жилые дома	Частная собственность	Улично-дорожная сеть 12.0.1
ЗУ38	73:24:041302:691	Под существующим	Частная собствен-	Улично-дорожная

Взам. инв. №

Подп. и дата

Инв. № подл.

Изм.	Кол.уч	Лист	№док.	Подп.	Дата

135/22-ДПТ-3-ТЧ

Лист

30

